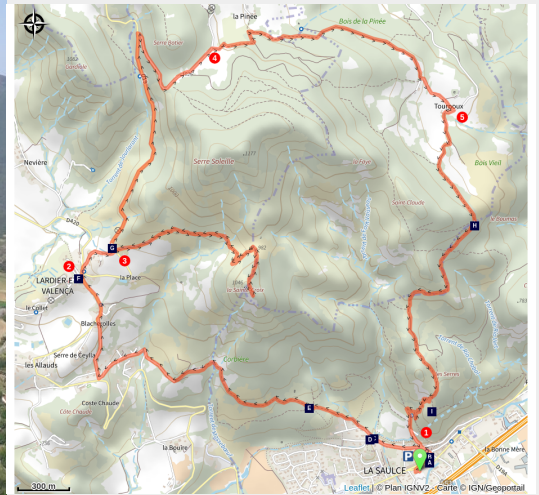


La Sainte-Croix

Gapençais - La Saulce



(Thomas Sicre)



Une grande boucle visitant les villages de la Saulce, Lardier et Valença, traversant les grandes forêts du bois de la Pinée. Ne manquez pas la magnifique vue depuis la Ste Croix, véritable promontoire de la vallée de la Durance.

Infos pratiques

Pratique : Pédestre

Durée : 6 h

Longueur : 13.7 km

Dénivelé positif : 739 m

Difficulté : Facile

Type : Boucle

Thèmes : Col et sommet

Itinéraire

Départ : Eglise de La Saulce, La Saulce

Arrivée : Eglise de La Saulce, La Saulce

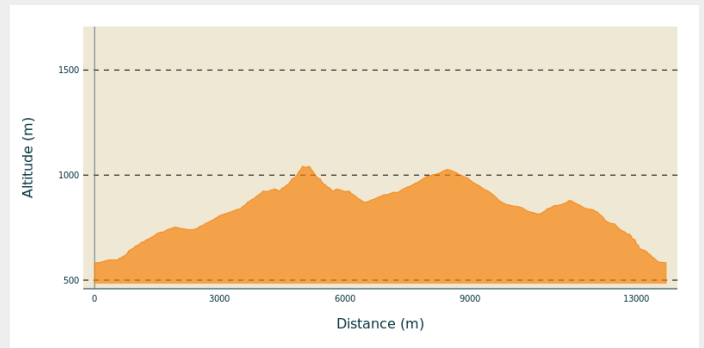
Balisage : — PR

Communes : 1. La Saulce

2. Lardier-et-Valença

3. Fouillouse


Profil altimétrique





Altitude min 583 m Altitude max 1042 m

1. Remonter vers le lavoir, et prendre la route vers la gauche (direction Lardier / St Marcellin). Après être passé sous le canal, emprunter à droite un chemin en terre qui monte. Continuer de monter jusqu'à buter sur une route goudronnée. L'emprunter, et monter jusqu'au lavoir de Lardier et Valença.
2. Laisser le lavoir sur votre droite. 50m après emprunter une route goudronnée à droite (raide). Elle se transforme en une piste. Croiser alors D19 qui relie Lardier et Valença au col de Foureyssasse.

Aller-retour Sainte Croix (1053m) : Du point n°3, prendre la direction de « Sainte Croix ». Monter la piste raide, qui se transforme en sentier. Continuer à flanc. Sous le col (point côté 982m), monter droit vers un gros cairn bien visible. Rejoindre le petit col, et prendre à droite jusqu'à la croix (1053m).

 Profiter du panorama sur la vallée de la Durance. Au loin vers l'Ouest, on aperçoit le Mont Ventoux!

Descendre par le même itinéraire.

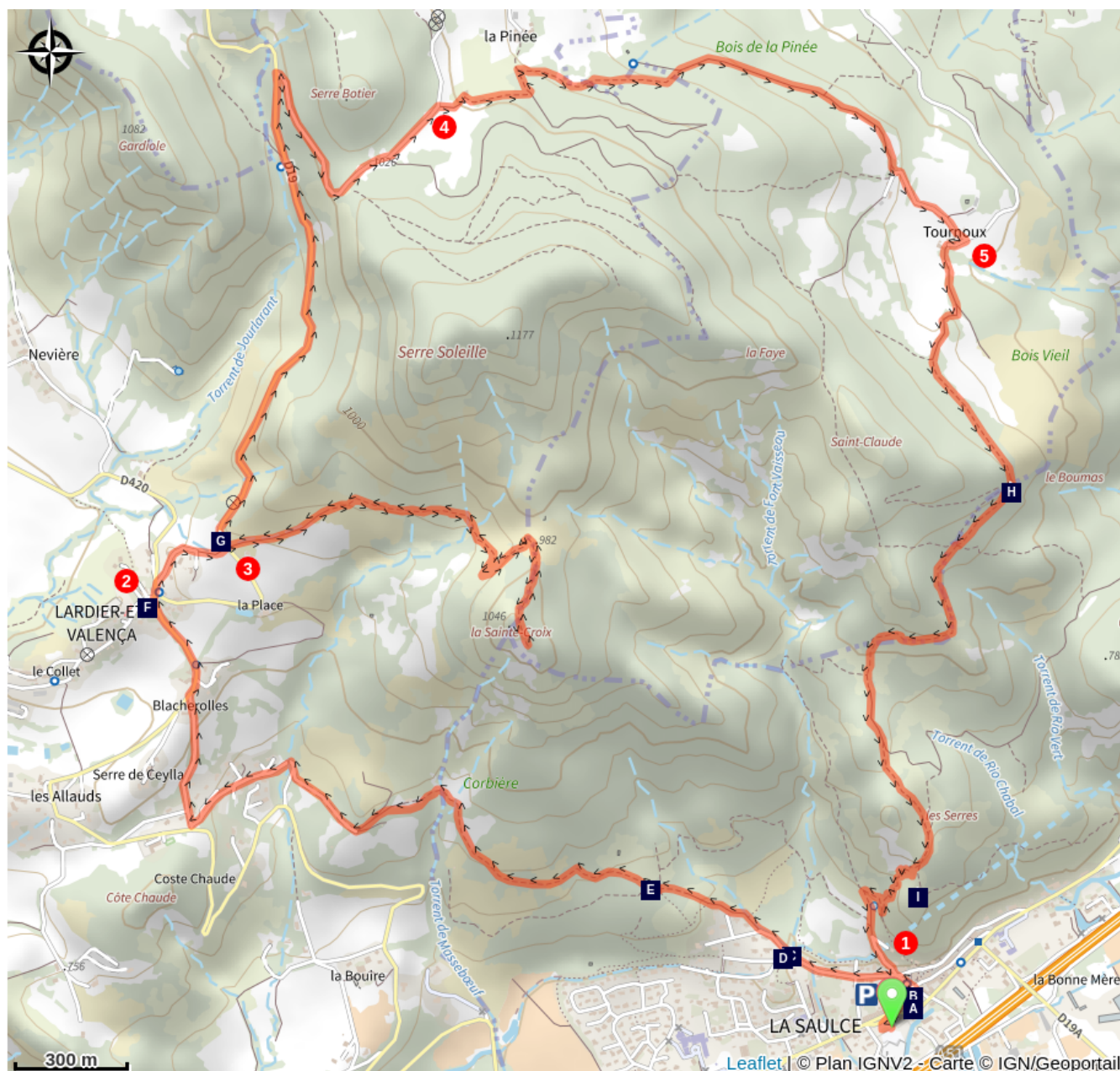
3. Emprunter D19 durant 1,5km. A la première intersection, prendre la route à droite et rejoindre un vaste col propice à une pause ombragée sous les pins! 
4. La route redescend et après 200m, quitter là vers la droite et rejoindre un sentier ombragé qui descend en pente douce vers le hameau de Tournoux.
5. Descendre jusqu'au hameau par la route, et quitter là pour passer entre les fermes, direction « La Saulce ». La piste, puis le sentier remonte pendant 1,5km. Après un petit col, commencer la descente jusqu'à la Saulce.  Attention : le chemin traverse un dernier petit col pour basculer sur la Saulce. Le sentier est à cet endroit glissant et raide.

Avant la descente raide, il est possible d'aller voir les vestiges du donjon carré de la Saulce. Dès la fin du Xème siècle, la Saulce fit partie du fief des seigneurs d'Orange qui y firent construire ce donjon au XIIIème siècle. Ce dernier dominait la vallée et surveillait la voie romaine.

Rejoindre le lavoir, et le parking de départ.

Carte IGN Gap n°3338 ET

Sur votre chemin...



- Eglise de la Saulce (A)
- Canal de Ventavon (C)
- Oratoire Saint Marcellin (E)
- Table d'orientation et point de vue (G)
- Ruines tour carrée de la Saulce (I)

- Village de La Saulce (B)
- Fontaine (D)
- Village de Lardier-et-Valença (F)
- Point de vue sur la Durance (H)

Toutes les infos pratiques

Comment venir ?

Transports

- Limitons les déplacements, pensons aux transports en commun et au covoiturage : www.sudmobilite.fr
- **L'Agglo en bus** (ligne 100,101,133,134) : www.gap-tallard-durance.fr
- **Liaisons SNCF** au départ de la gare de Gap : www.ter.sncf.com

Accès routier

Rejoindre le centre du village de la Saulce.

Parking conseillé

Garez vous devant l'église

Lieux de renseignement

Office de tourisme de Gap tallard Vallées - bureau d'accueil de Tallard

Place du Château, 05130 TALLARD

Tel : 04 92 54 04 29

<https://www.gap-tallard-vallees.fr>



Sur votre chemin...



~ Eglise de la Saulce (A)

Sur la place du village, face à la poste et la boulangerie, se trouve l'église du village de la Saulce.

Crédit photo : L.P



Village de La Saulce (B)

Venez découvrir le village de La Saulce, non loin de la Durance. Avec une superficie de 7,9 Km², ce village est une des plus petites communes des Hautes-Alpes. Son principal attrait est sa ruine d'une tour carré (12^{ème} s).

Crédit photo : L.P



Canal de Ventavon (C)

En chemin, passez sous le pont du canal de Ventavon, destiné à l'arrosage du sud du département (de Valsertres à Sisteron). Depuis 1852, ce projet d'irrigation ne cesse d'évoluer. En 2004, la superficie des terres irriguées atteint 3 600 ha et 10 à 12 millions de m³ d'eau sont distribués chaque année à un peu plus de 1000 adhérents.

Crédit photo : CDRP05



Fontaine (D)

Besoin d'un petit rafraichissement ?... faites une pause desaltérante en chemin. La fontaine se situe à l'entrée du lotissement.

Crédit photo : L.P



----- Oratoire Saint Marcellin (E)

Sans doute le plus bel oratoire de la commune, situé au nord et au dessus du village dans le quartier dit Saint-Marcellin, près de l'ancienne voie romaine de Sisteron à Gap. En cet endroit s'élevait jadis un prieuré dédié à saint Marcellin, dont il ne reste que quelques pierres éparses au sol, témoins muets de murs et de tombes. Aujourd'hui ce lieu est envahi par la forêt sauvage.

La face principale dédiée à saint Marcellin contient dans la niche, au-dessus du bénitier, une statue du saint en pierre sculptée, protégée par une grille. En dessous sur le fût un texte est gravé, difficile à déchiffrer. La niche de droite est dédiée à saint Pierre, la niche de gauche à saint Paul, et la niche arrière à sainte Anne. Toutes ces niches abritent une petite statue de leur saint, protégées par des grillages épais.

Source : www.diocesedegap.fr

Crédit photo : L.P



Village de Lardier-et-Valença (F)

Lardier-et-Valença offre une grande variété de paysages, des falaises calcaires de la petite Céüse aux berges de la Durance en passant par le plateau suspendu... découvrez ce relaxant village.

Crédit photo : L.P



Table d'orientation et point de vue (G)

Sur la route du col de Foureyssasse (1042 m), une table d'orientation offre un magnifique point de vue sur les alentours.

Crédit photo : ©Frédéric D. www.photos-provence.fr



Point de vue sur la Durance (H)

Faites une petite pause en haut de la colline pour profiter de la jolie vue sur la vallée de la Durance.

Crédit photo : L.P



Ruines tour carrée de la Saulce (I)

Isolées sur la colline, les ruines de la tour carrée de la Saulce s'imposent au dessus du village (XIIeme siècle). Prenez un peu de temps pour les admirer en chemin.

Crédit photo : L.P